

7月24日からの大雨に係る秋田県災害対策本部会議 (第2回)

日時：令和6年7月26日(金)

14:00～

場所：第2庁舎4階「災害対策本部室」

1 開 会

2 議 題

(1) 気象解説について

(2) 被害状況等について

(3) その他

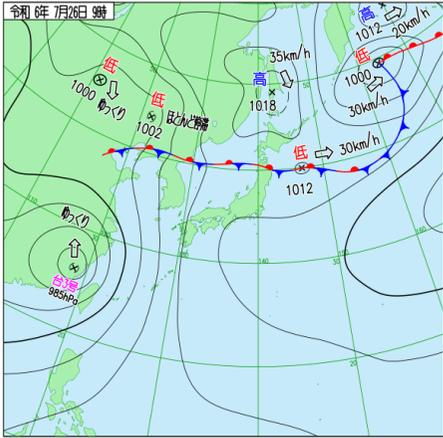
3 知事指示

4 閉 会

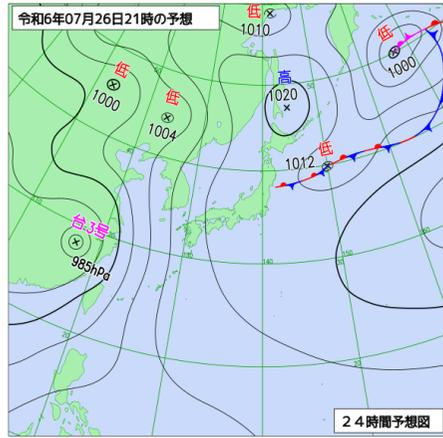
前線による大雨の見通しについて

2024年7月26日12時現在
秋田地方気象台

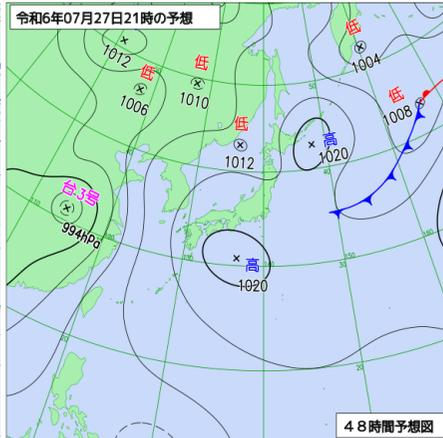
地上天気図26日09時



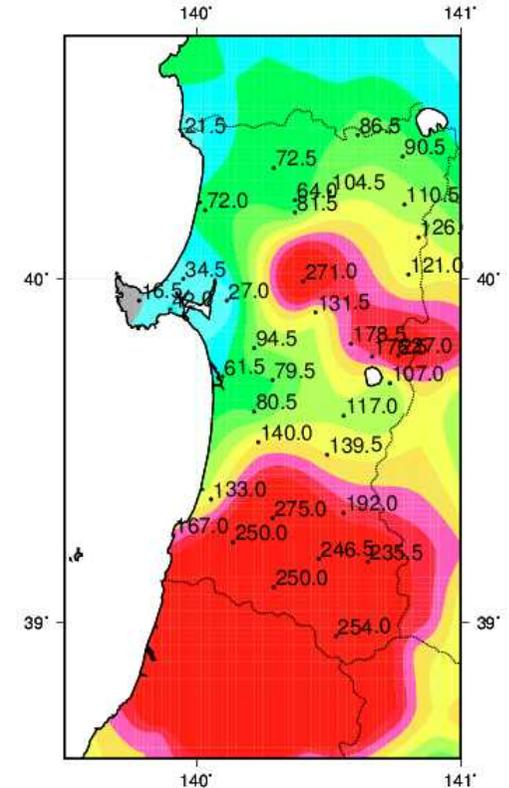
予想天気図26日21時



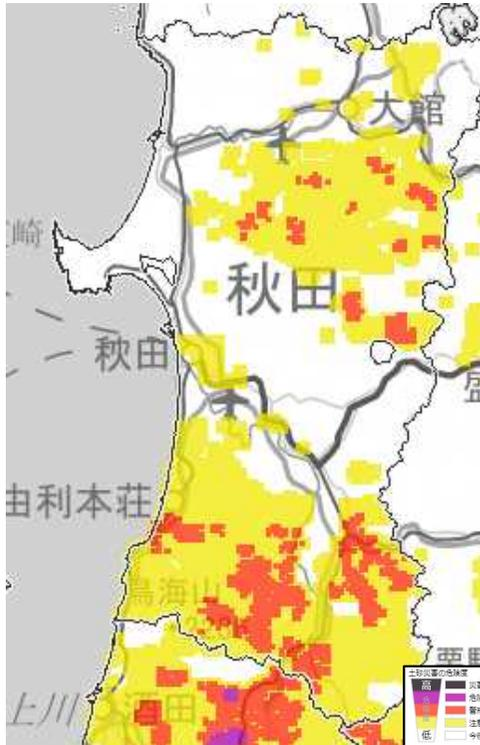
予想天気図27日21時



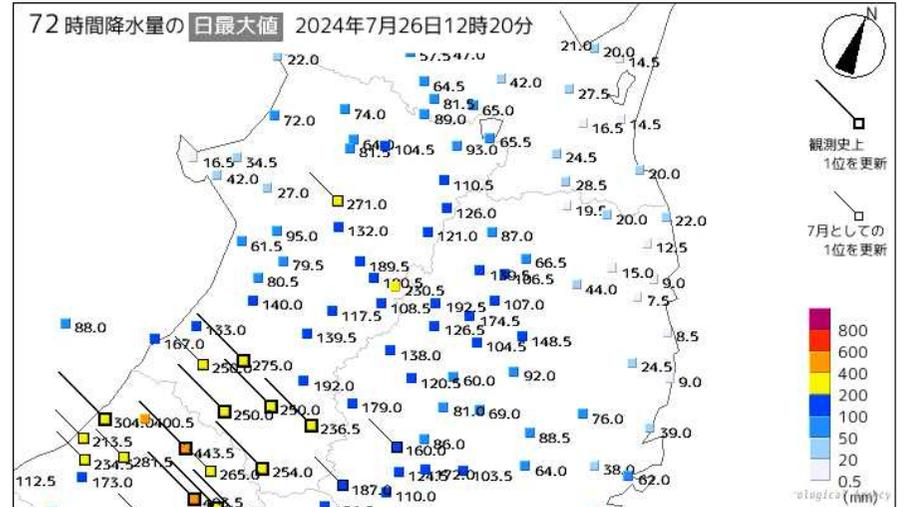
降り始めからの総雨量
23日19時から26日12時まで



土砂キキクル 12時00分



洪水キキクル 12時00分



前線による大雨の見通しについて

2024年7月26日12時現在
秋田地方気象台

今後の見通し

秋田県の警報・注意報（今後の推移）											
2024年07月26日10時28分発表											
秋田県沿岸		26日					27日				備考・ 関連する現象
		09-12	12-15	15-18	18-21	21-24	00-03	03-06	06-09	09-12	
大雨 (土砂災害)											土砂災害警戒
洪水											氾濫
雷											竜巻、ひょう
秋田県内陸		26日					27日				備考・ 関連する現象
		09-12	12-15	15-18	18-21	21-24	00-03	03-06	06-09	09-12	
大雨 (土砂災害)											土砂災害警戒
洪水											氾濫
雷											竜巻、ひょう

暖かく湿った空気の流れ込みが続いており、今夜遅くにかけて、激しい雨が降るおそれ

- 大雨特別警報
- 特別警報(大雨以外)・高潮警報・土砂災害警戒情報
- 警報(高潮以外)・高潮注意報(*1)
- 注意報(高潮以外)・高潮注意報(*2)
- 予想期間外

早期注意情報（警報級の可能性）

秋田県沿岸		26日		27日			28日	29日	30日	31日
		12-18	18-24	00-06	06-12	12-24				
大雨	警報級の可能性	[高]	[高]	[高]	[高]	[高]	[高]	[高]	[高]	-
	1時間最大	40	30	20	40	40				
	3時間最大	60	45	30	60	60				
	24時間最大	50から100								
秋田県内陸		26日		27日			28日	29日	30日	31日
		12-18	18-24	00-06	06-12	12-24				
大雨	警報級の可能性	[高]	[高]	[高]	[高]	[高]	[高]	[高]	[高]	-
	1時間最大	40	30	20	40	40				
	3時間最大	60	45	30	60	60				
	24時間最大	50から100								

30日にかけて暖かく湿った空気が流れ込むため、激しい雨が降り、警報級の大雨となるおそれ

今後の雨の予想

秋田県	27日12時までの 24時間雨量	26日から27日に かけての 1時間雨量	27日12時から 28日12時までの 24時間雨量
沿岸	100	40	200
内陸	100	40	200

(単位：ミリメートル)

被害状況等について

1 人的・建物被害

(1) 人的被害

市町村名	人的被害（人）				
	計	死者	行方不明者	重傷者	軽傷者
湯沢市	1		1		
にかほ市	1				1
計	2		1		1

(2) 建物被害

①住家

市町村名	住家被害（棟）					
	計	全壊	半壊	一部破壊	床上浸水	床下浸水
横手市	34				2	32
湯沢市	12					12
由利本荘市	54				29	25
大仙市	3				1	2
北秋田市	2					2
にかほ市	7				7	
美郷町	1					1
羽後町	3					3
計	116				39	77

②非住家

市町村名	非住家被害（棟）				
	公共施設	計	その他		
			全壊	半壊	浸水
横手市		11			11
由利本荘市		11		1	10
計		22		1	21

2 各部局からの報告

別紙のとおり

3 リエゾン派遣状況

地域振興局名	派遣先市町村名	延べ人数	派遣期間
北秋田地域振興局	上小阿仁村	1	7月25日～26日
山本地域振興局	三種町	1	7月26日
由利地域振興局	由利本荘市、にかほ市	5	7月24日～26日
仙北地域振興局	大仙市、美郷町	4	7月25日～（継続中）
平鹿地域振興局	横手市	2	7月25日
雄勝地域振興局	湯沢市、羽後町、東成瀬村	15	7月25日～（継続中）

令和6年7月24日からの大雨による被害状況について

令和6年7月26日8時30分現在
観光文化スポーツ部

1 県有施設等の被害状況

(1) 観光戦略課 所管施設

① オートキャンプ場（3施設）

- ・被害なし
（男鹿、宮沢海岸、田沢湖）

② 県有宿泊施設（4施設）

- ・被害なし
（十和田ホテル、サンルーラル大湍、フォレスト鳥海、秋の宮山荘）

③ 県有観光施設等（3施設）

- ・被害なし
（GAO、秋田ふるさと村、田沢湖スキー場）

(2) 文化振興課 所管施設（2施設）

- ・被害なし
（アトリオン、ミルハス）

(3) スポーツ振興課 所管施設（13施設）

- ・被害なし

(4) 総合食品研究センター

- ・被害なし

2 交通関係

別紙のとおり

3 民間施設等の被害状況（抽出して聞き取り）

(1) 宿泊施設

- ・露天風呂への泥流入により、営業できない状況の施設あり
- ・通行止め等の影響により、施設にたどり着けない状況も発生
- ・その他、近隣県を含め通行止めの影響等により、キャンセルが発生している施設あり

(2) 観光施設

- ・温泉送水管が流出した施設あり

(3) 食品製造事業所

- ・被害なし

県内交通情報

交通政策課
令和6年7月26日
8時30分現在

種別	大雨による被害		
県内JR	○施設への被害	なし	
	○人的被害	なし	
	○運行情報	以下のとおり	
	秋田新幹線	秋田－東京間	平常運転
		秋田－盛岡間	平常運転
	奥羽本線	秋田駅以北	大館～東能代、大館～弘前の間で一部列車運休
		秋田駅以南	終日、横手～新庄の間で運休
	羽越本線	始発から終日、羽後本荘～酒田の間で運休	
	男鹿線	平常運転	
	五能線	平常運転	
	田沢湖線	平常運転	
花輪線	始発から10時頃まで盛岡～大館の間で運休		
北上線	平常運転		
秋田内陸縦貫鉄道	○施設への被害	阿仁合～荒瀬の間で一部路肩法面崩落。	
	○人的被害	なし	
	○運行情報	鷹巣～阿仁合の間は点検後、運行開始予定。阿仁合～角館の間は終日運休	
由利高原鉄道	○施設への被害	なし	
	○人的被害	なし	
	○運行情報	上下線終日運休	
秋田空港	○施設への被害	なし	
	○人的被害	なし	
	○運航情報	通常運航	
大館能代空港	○施設への被害	なし	
	○人的被害	なし	
	○運航情報	通常運航	

県内交通情報

交通政策課
 令和6年7月26日
 8時30分現在

種別	大雨による被害
バス情報	<p>○施設への被害 なし</p> <p>○人的被害 なし</p> <p>○運行情報 羽後交通 【運 休】3系統(横手本荘、東由利、本荘伏見) ※本荘伏見線は午後から平常運行予定 【区間運休】1系統(田沢湖一周) 【迂回運行】1系統(由利本荘循環バス)</p> <p>【運行再開】横手小安、横手湯沢:25日13時台の便から平常運行 千屋、長信田、大仙市巡回バス:25日15時台の便から平常運行 本荘象潟:26日始発から平常運行</p> <p>秋北バス 【迂回運行】3系統(市民病院経由沖田面、打当、根森田)</p>
フェリー秋田航路	<p>○施設への被害 なし</p> <p>○人的被害 なし</p> <p>○運航情報 通常運航</p>

健康福祉部 被害状況等の報告について

7月26日(金) 8時30分現在

- 1 保健医療福祉調整本部等の設置について
 - 由利本荘地域における避難所の開設状況等に鑑み、健康福祉部に県保健医療福祉調整本部、由利地域振興局福祉環境部に地域保健医療福祉調整本部を25日9時に設置済

- 2 被害状況について
 - 社会福祉施設、医療機関の被災情報は、現在のところなし

- 3 避難所の情報収集について
 - 避難所の要配慮者等について、引き続き各地域振興局福祉環境部にて情報収集を行っている
 - 現在のところ要配慮者情報はなし

- 4 今後について
 - 今後の避難所の長期化に備え、必要に応じて、避難所のアセスメントや保健医療福祉チームの派遣等を適切に行っていく
 - ※ 7月26日(金)正午現在、由利本荘市の避難所へ、日本赤十字社秋田県支部救護班を派遣することについて調整中

7月24日からの大雨災害による被害状況について（生活環境部）

令和6年7月26日

8時30分現在

1 水道被害

○ 断水（4市村 212戸）

- | | | | |
|--------|-------|------|--|
| ・由利本荘市 | 東由利地域 | 31戸 | 土砂崩れによる水道管破損
※対応：市で給水バッグを支給 |
| | 由利地域 | 33戸 | 土砂崩れによる送水管破損か調査中
※対応：市で給水バッグを支給 |
| ・にかほ市 | 平沢地域 | 2戸 | 河川増水による配水管（水管橋）破損
※対応：市で給水バッグを支給 |
| ・横手市 | 山内地域 | 20戸 | 浄水場への導水管の破損
応急復旧作業中
※対応：市で給水タンクを設置 |
| ・上小阿仁村 | 五反沢地域 | 126戸 | 7月26日に原因調査予定
※対応：村で給水タンクを設置 |

2 施設等被害

(1) 施設被害

猟鳥養殖場（湯沢市） 1階部分浸水

(2) 猟鳥被害

施設1階で飼育していたキジの雛約700羽のうち約300羽と種鳥約80羽のうち11羽が死亡。被害額等は現在調査中。

7月24日からの大雨による農林水産関係の被害

令和6年7月26日
8時30分現在

①被害額 調査中

②被害内容等

区分	被害内容（判明分）			備考
	主な被害品目、被害種類等	数量	被害額 (千円)	
農作物等	・ 水稻（冠水） ・ 大豆（冠水・浸水） ・ 園芸作物等（冠水・浸水）	- ha	- 千円	・ 由利本荘市 （本荘・由利・西目・東由利） ・ にかほ市（仁賀保・金浦） ・ 大仙市（大曲） ・ 美郷町（仙南） ・ 横手市（増田・雄物川・大森・十文字） ・ 湯沢市（湯沢・雄勝） ・ 羽後町（西馬音内・三輪・明治） ・ 東成瀬村
	計	- ha	- 千円	
農地 農業用施設	水田の法面崩落等	4 箇所	- 千円	・ 由利本荘市（本荘・東由利） ・ 大仙市（西仙北） ・ 横手市（横手・増田・平鹿） ・ 羽後町（新成）
	水路への土砂流入等	5 箇所	- 千円	
	農道の損壊等	1 箇所	- 千円	
	揚水機の損壊等	1 箇所	- 千円	
	計	11 箇所	- 千円	
水産物 水産施設	養殖施設	1 箇所	- 千円	・ 横手市（平鹿）
	計	1 箇所	- 千円	
林地 林道施設	林地の崩落等	8 箇所	- 千円	・ 由利本荘市（東由利） ・ 横手市（増田・雄物川・山内） ・ 羽後町（西馬音内・明治・田代）
	林道の路肩崩落等	19 路線	- 千円	・ 由利本荘市（本荘・東由利・西目） ・ 横手市（横手） ・ 湯沢市（湯沢・雄勝） ・ 羽後町（元西）
		33 箇所		
計	41 箇所	- 千円		

※下線部は前回からの変更点

大雨による事業者の被害状況等について

令和6年7月26日
産業労働部

1 事業者の被害状況

商工団体等を通じて事業者の被害状況を調査中

2 特別相談窓口の設置

資金繰りや経営等に関する特別相談窓口を、県及び商工団体等(32団体)に設置し、本日から相談対応を開始

3 資金繰り支援(中小企業災害復旧資金)

被災事業者に対する低利な融資により復旧を支援

- ・融資限度額 : 3,000万円
- ・融資利率(年) : 1.35%
- ・保証料率 : 0%

4 今後について

被災事業者の状況把握に努めるとともに、東北経済産業局と連携した支援を検討

建設部被害状況報告について（7月26日 8：30現在）

令和6年7月26日

建設部

※下線部は前回との変更点

1 道路通行規制

《県管理道路》

- ・ 全面通行止め 24路線、 27箇所
- ・ 片側交互通行 4路線、 4箇所

※通行規制箇所は別紙のとおり

2 氾濫発生河川

《直轄管理河川》 2河川 4区間（石沢川 : 由利本荘市鮎瀬字鮎瀬下）
（子吉川 : 由利本荘市荒町字向中島、
由利本荘市森子字八乙女下、
由利本荘市蟹沢字戸沢見）

《県管理河川》 8河川 8区間（石沢川 : 由利本荘市雪車町）
（西目川 : 由利本荘市西目町松ノ木）
（上総川 : 大仙市藤木追分）
（小友川 : 大仙市大曲西根）
（三種川 : 三種町下岩川）
（内川川 : 五城目町内川）
（五反沢川 : 上小阿仁村五反沢滝ノ下夕）
（仏社川 : 上小阿仁村仏社脇ノ田）

全面通行止
片側交互通行
規制解除

7月24日～（大雨）の道路被害・通行規制状況			
全面通行止め	24路線	27箇所	
片側交互通行	4路線	4箇所	
計	26路線	31箇所	※路線数は重複あり

道路種別
 国：国道 主：主要地方道 一：一般県道

整理番号	変更・追加	振興局名	道路種別	路線番号	路線名	市町村 住所	災害種別	人的被害	物的被害	孤立集落	規制延長	迂回路	規制種別・期間						詳細（被災状況等）	今後の見通し
													全面通行止め		片側交互通行		規制解除			
													月日	時間	月日	時間	月日	時間		
1		由利	一	166	仁賀保停車場線	にかほ市平沢山王～にかほ市平沢家ノ後	冠水	なし	あり	なし	0.4km	あり	7/24	18:20			7/24	22:00	乗用車1台冠水、レッカー移動済み	
2		由利	国	108	国道108号	由利本荘市玉ノ池元屋布～由利本荘市森子明法下	冠水	なし	なし	なし	4.8km	なし	7/24	19:00			7/25	6:00		
3		由利平鹿	主	48	横手東由利線	横手市雄物川町二井山～由利本荘市東由利老方	事前通行規制	なし	なし	なし	9.1km	あり	7/24	20:30						規制解除は未定
4		平鹿由利	国	107	国道107号	横手市雄物川町大沢～由利本荘市鳥田目鳥田目	冠水 土砂流出	なし	なし	なし	23.0km	あり	7/24	20:50					広域迂回が必要	土砂撤去作業開始 規制解除は未定
5		由利	一	285	冬師西目線	にかほ市釜ヶ台～由利本荘市西目町西目松ノ木	冠水	なし	なし	なし	8.8km	あり	7/24	19:00						規制解除は未定
6		由利	一	287	南由利原鮎川線	由利本荘市堰口西上原後谷地～由利本荘市西沢南由利原	事前通行規制	なし	なし	なし	3.2km	あり	7/24	19:30					流出土砂の撤去に伴い、7/25 13:00をもって事前通行規制に変更 規制延長8.3km→3.2km	規制解除は未定
7		由利	一	296	院内孫七山線	にかほ市馬場～由利本荘市西目町西目松ノ木	倒木 土砂流出	なし	なし	なし	5.9km	あり	7/24	18:00					倒木については24日中に撤去完了	規制解除は未定
8	変更	由利	一	293	西滝館線	由利本荘市前郷伊勢下～由利本荘市館中島	路肩崩落	なし	なし	なし	3.5km	あり	7/24	21:00	7/25	17:30				規制解除は未定
9	変更	平鹿	一	267	金沢吉田柳田線	横手市平鹿町醍醐～横手市平鹿町柳田新藤	冠水	なし	なし	なし	0.7km	あり	7/24	22:20			7/25	7:15		
10		由利	国	105	国道105号	由利本荘市赤沼下～由利本荘市出戸町赤沼下道	冠水	なし	なし	なし	0.3km	あり	7/25	0:00			7/25	9:50		
11		由利	主	32	仁賀保矢島館合線	にかほ市院内飛ヶ沢～にかほ市釜ヶ台	土砂流出	なし	なし	なし	11.6km	あり	7/24	22:00						規制解除は未定
12		平鹿	一	271	植田平鹿線	横手市平鹿町浅舞館廻～横手市平鹿町浅舞館廻	冠水	なし	なし	なし	0.1km	あり	7/24	22:20			7/24	23:00		

全面通行止
片側交互通行
規制解除

7月24日～（大雨）の道路被害・通行規制状況				
全面通行止め	24路線	27箇所		
片側交互通行	4路線	4箇所		
計	26路線	31箇所	※路線数は重複あり	

道路種別
 国：国道 主：主要地方道 一：一般県道

整理番号	変更・追加	振興局名	道路種別	路線番号	路線名	市町村 住所	災害種別	人的被害	物的被害	孤立集落	規制延長	迂回路	規制種別・期間						詳細（被災状況等）	今後の見通し	
													全面通行止め		片側交互通行		規制解除				
													月日	時間	月日	時間	月日	時間			
13		平鹿	一	267	金沢吉田柳田線	横手市平鹿町上吉田中山～横手市平鹿町上吉田朴田	冠水	なし	なし	なし	0.2km	あり	7/25	4:30			7/25	11:40			
14		平鹿	一	273	外山落合線	横手市山内大松川～横手市山内大松川	事前通行規制	なし	なし	なし	6.8km	なし	7/25	6:00							規制解除は未定
15		平鹿	主	40	横手東成瀬線	横手市山内三又～東成瀬村岩井川	事前通行規制	なし	なし	なし	3.0km	あり	7/25	6:00							規制解除は未定
16		雄勝	主	51	湯沢栗駒公園線	湯沢市皆瀬水上沢～湯沢市皆瀬小田	土砂崩れ	なし	なし	なし	5.7km	あり	7/25	8:00							規制解除は未定
17		雄勝	一	275	鴻屋桝線	羽後町西馬音内堀回道目木山～羽後町田代	土砂流出	なし	なし	なし	4.8km	あり	7/25	7:00							規制解除は未定
18		平鹿	主	40	横手東成瀬線	横手市山内南郷畑南郷～横手市山内南郷	土砂流出	なし	なし	なし	1.5km	あり			7/25	7:00					規制解除は未定
19		由利	一	312	長岡冬師城内線	にかほ市冬師～由利本荘市矢島町城内谷地沢	土砂流出	なし	なし	なし	1.6km	なし	7/25	9:00							規制解除は未定
20		仙北	主	13	湯沢雄物川大曲線	大仙市川目～大仙市藤木東八圭	冠水	なし	なし	なし	1.8km	あり	7/25	9:30			7/25	13:30			
21		雄勝	一	323	小安温泉榎川線	湯沢市皆瀬横林～湯沢市皆瀬八幡館	路肩崩落	なし	なし	なし	0.06km	なし			7/25	9:40					規制解除は未定
22		雄勝	一	310	秋ノ宮小安温泉線	湯沢市秋ノ宮小杉山～湯沢市高松泥湯沢	事前通行規制	なし	なし	なし	14.9km	なし	7/25	11:30							規制解除は未定
23	変更	仙北	主	71	大曲横手線	大仙市角間川町二本杉～大仙市角間川町中野	冠水	なし	なし	なし	2.8km	あり	7/25	12:30			7/25	19:00			
24	変更	平鹿	主	29	横手大森大内線	横手市大森町大木屋～横手市大森町上坂部	事前通行規制	なし	なし	なし	2.5km	あり	7/25	14:00			7/26	8:00			
25		由利	国	108	国道108号	由利本荘市玉ノ池元屋布～由利本荘市森子明法下	冠水	なし	なし	なし	4.8km	あり	7/25	13:30			7/26	7:00			

全面通行止
片側交互通行
規制解除

7月24日～（大雨）の道路被害・通行規制状況			
全面通行止め	24路線	27箇所	
片側交互通行	4路線	4箇所	
計	26路線	31箇所	※路線数は重複あり

道路種別
 国：国道 主：主要地方道 一：一般県道

整理番号	変更・追加	振興局名	道路種別	路線番号	路線名	市町村 住所	災害種別	人的被害	物的被害	孤立集落	規制延長	迂回路	規制種別・期間						詳細（被災状況等）	今後の見通し		
													全面通行止め		片側交互通行		規制解除					
													月日	時間	月日	時間	月日	時間				
26		由利雄勝	国	398	国道398号	由利本荘市東由利館合堰ノ下～羽後町上到米	法面崩落	なし	なし	なし	4.6km	あり	7/25	14:00							規制解除は未定	
27		由利	一	284	檜濑横渡線	由利本荘市東由利宿小鳥沢～由利本荘市滝大滝野	土砂崩落	なし	なし	なし	9.5km	なし	7/25	14:00							規制解除は未定	
28		由利	国	105	国道105号	由利本荘市赤沼下～由利本荘市出戸町赤沼下道	冠水	なし	なし	なし	0.3km	あり	7/25	14:00							規制解除は未定	
29		雄勝	国	342	国道342号	東成瀬村椿川～東成瀬村椿川	事前通行規制	なし	なし	なし	6.3km	なし	7/25	16:00							規制解除は未定	
30		秋田	主	41	秋田昭和線	秋田市上新城道川駒引沢～秋田市上新城道川駒引沢	倒木	なし	なし	なし	0.05km	なし			7/25	14:20					規制解除は未定	
31		雄勝	一	323	小安温泉椿川線	湯沢市皆瀬字桂谷地～東成瀬村椿川	事前通行規制	なし	なし	なし	11.1km	なし	7/25	16:00							規制解除は未定	
32	追加	由利	主	70	鳥海矢島線	由利本荘市鳥海町上笹子天神～由利本荘市鳥海町上直根川熊	道路崩落	なし	なし	なし	5.7km	あり	7/25	19:00							規制解除は未定	
33	追加	仙北	主	13	湯沢雄物川大曲線	大仙市藤木西八圭～大仙市角間川町福荷中島	冠水	なし	なし	なし	0.6km	あり	7/25	18:00							規制解除は未定	
34	追加	秋田北秋田	国	285	国道285号	五城目町富津内中津又～上小阿仁村南沢	土砂崩れ	なし	なし	なし	8.5km	あり	7/26	0:00							規制解除は未定	
35	追加	北秋田	国	285	国道285号	上小阿仁村堂川～上小阿仁村小沢田向川原	冠水	なし	なし	なし	1.7km	あり	7/26	1:15							規制解除は未定	
36	追加	北秋田	国	105	国道105号	北秋田市阿仁伏影～北秋田市阿仁真木沢釜山	土砂崩れ	なし	なし	なし	7.9km	あり	7/26	1:30							規制解除は未定	
37	追加	山本	主	4	能代五城目線	三種町下岩川中野～三種町下岩川小町	冠水	なし	なし	なし	0.4km	あり	7/26	0:30				7/26	1:45			
38	追加	北秋田	主	37	琴丘上小阿仁線	上小阿仁村大林上村下夕～三種町上岩川	土砂崩れ	なし	なし	なし	3.3km	あり	7/26	2:00							規制解除は未定	
39	追加	北秋田	主	24	鷹巣川井堂川線	上小阿仁村堂川鶴頭坂～上小阿仁村堂川	冠水	なし	なし	なし	1.1km	あり	7/26	2:30							規制解除は未定	

凡例

全面通行止
片側交互通行
規制解除

7月24日～（大雨）の道路被害・通行規制状況				
全面通行止め	24路線	27箇所		
片側交互通行	4路線	4箇所		
計	26路線	31箇所	※路線数は重複あり	

令和6年7月26日（金）8：30時点

道路種別

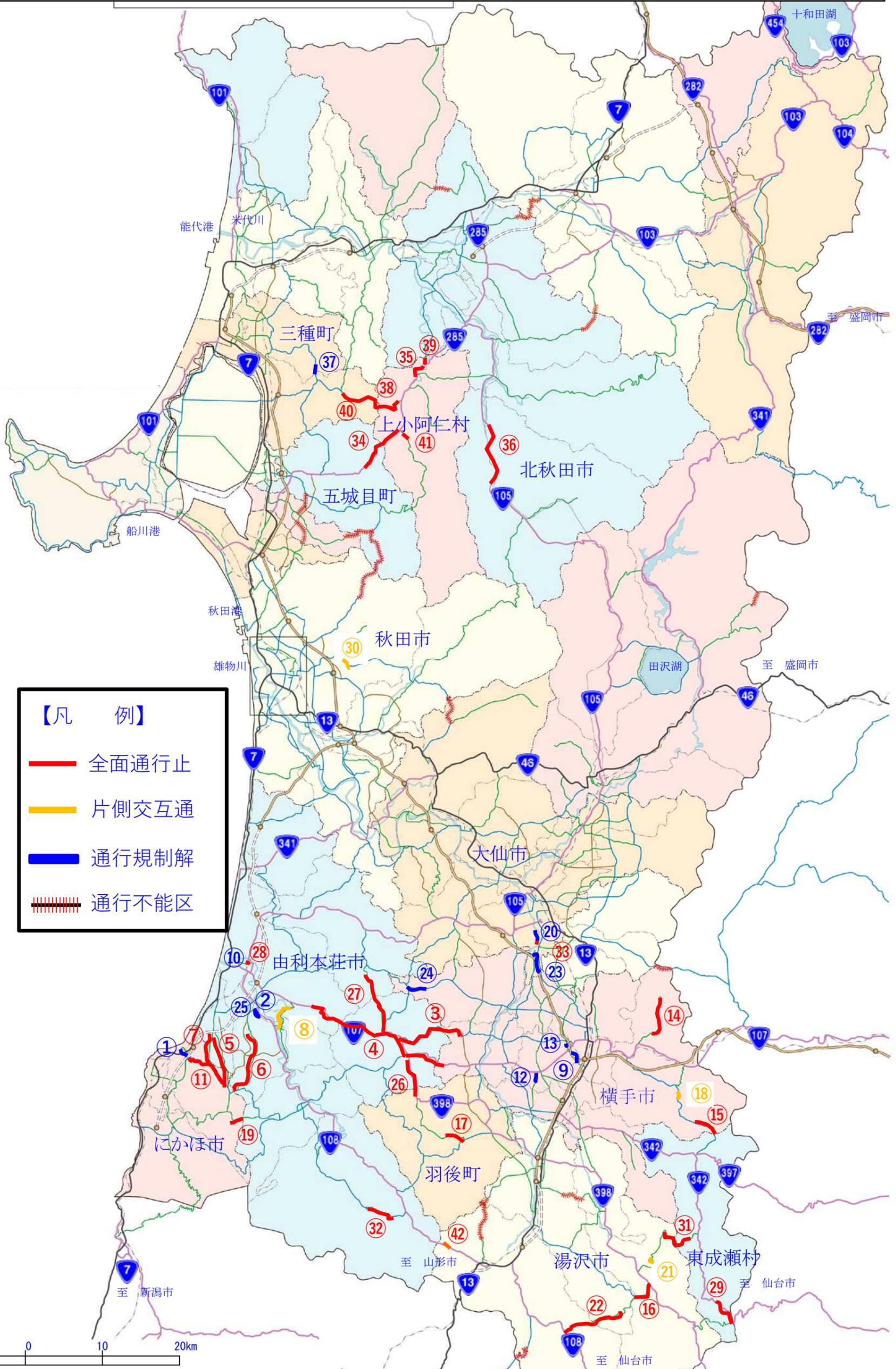
国：国道 主：主要地方道 一：一般県道

整理番号	変更・追加	振興局名	道路種別	路線番号	路線名	市町村 住所	災害種別	人的被害	物的被害	孤立集落	規制延長	迂回路	規制種別・期間						詳細（被災状況等）	今後の見通し	
													全面通行止め		片側交互通行		規制解除				
													月日	時間	月日	時間	月日	時間			
40	追加	山本	主	37	琴丘上小阿仁線	三種町上岩川字小新沢～三種町上岩川	倒木 土砂流入	なし	なし	なし	6.6km	あり	7/26	3:30							規制解除は未定
41	追加	北秋田	一	129	杉沢上小阿仁線	上小阿仁村南沢～上小阿仁村南沢	土砂流入	なし	なし	あり	0.1km	なし	7/26	6:30					【孤立】 八木沢集落（6世帯9人） 萩形ダム職員（1名）	道業者による確認中 規制解除は未定	
42	追加	雄勝	国	108	国道108号	湯沢市上院内十歩一～湯沢市上院内十歩一	土砂流入	なし	なし	なし	0.1km	あり	7/26	7:00							規制解除は未定
計											132.2km										

事前通行規制 8箇所
冠水 15箇所
土砂崩れほか 19箇所
計 42箇所

令和6年7月24日～大雨 通行規制箇所図

R6.7.26 8:30現在



【道路】

被災箇所		被災状況	被災対応	対応状況
R7号 221.3kp		土砂流出	片側交互通行	7/26 AM7:10応急復旧完了—規制解除
日東道（象潟IC～金浦IC）		豪雨事前通行止め	通行止め	7/26 AM7:00通行止め解除
日東道（金浦IC～本荘IC）	西目トンネル付近	土砂流出	通行止め	応急復旧対応中 通行止め継続
日東道（金浦IC～本荘IC）	出戸トンネル付近	土砂流出	通行止め	応急復旧対応中 通行止め継続
日東道（金浦IC～本荘IC）	仁賀保IC Bランプ	土砂流出	通行止め	応急復旧対応中 通行止め継続

【河川】

被災箇所		被災状況	被災対応	対応状況
子吉川支川石沢川（鮎瀬鮎瀬下地内）		堤防決壊	応急復旧対応中	応急復旧対応中
子吉川（荒町字向中島地内）湯ノ沢川合流部		堤防決壊	応急復旧方法検討中	応急復旧方法検討中
雄物川水系		なし	なし	現時点、水位上昇はあるが異常は無し

子吉川水系石沢川（秋田県由利本荘市）の 応急復旧状況について（第2報）

令和6年7月25日未明の大雨で発生した、石沢川左岸（1.0k付近）の堤防決壊箇所について、本日10時から24時間体制で応急復旧工事に着手します。

なお、本日10時30分より、鮎瀬橋付近（別添図）において、応急復旧の実施内容に係る説明を行うとともにご質問をお受けします。

堤防決壊の概要

〈国の管理区間〉

1. 災害発生確認日時 令和6年7月25日（木） 2時10分ごろ
2. 災害発生箇所 秋田県由利本荘市鮎瀬鮎瀬下地内
3. 堤防決壊箇所 石沢川左岸1.0k付近（延長60m）
4. 災害規模 堤防決壊延長L=60m
5. 安全管理 現場において氾濫危険水位を超えた場合は、現場の施工を一時中断します。
6. 施工期間 おおむね一週間を目処に応急復旧を行います。
今後の降雨の影響により、期間は伸びる可能性があります。
施工業者：山勇建設工業（株）

〈発表記者会：秋田県政記者会〉

問 い 合 わ せ

〈国の管理区間について〉

東北地方整備局 秋田河川国道事務所
住所：秋田市山王1丁目10-29
電話：018-823-4167
担当：副所長（河川） なりた成田 まさき正喜
工務第一課長 かねこ金子 みつよし光義

〈県の管理区間について〉

秋田県建設部河川砂防課
電話：018-823-4167
担当：課長 たかすき高杉 ひでみき英幹
チームリーダー とだて外館 ひでき英樹

説明場所

子吉川橋

俵巻

新小屋

屋ノ前

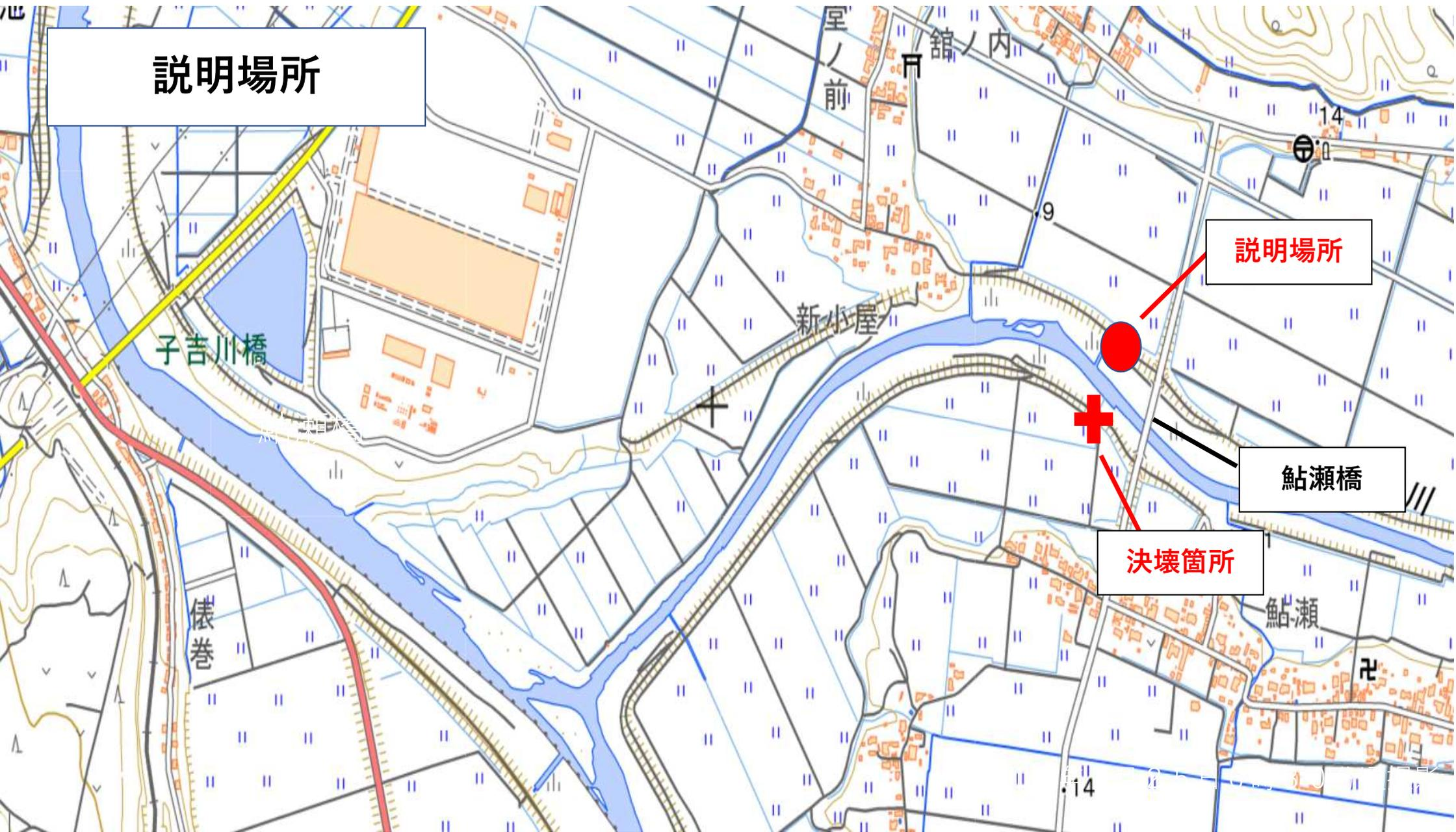
内ノ館

説明場所

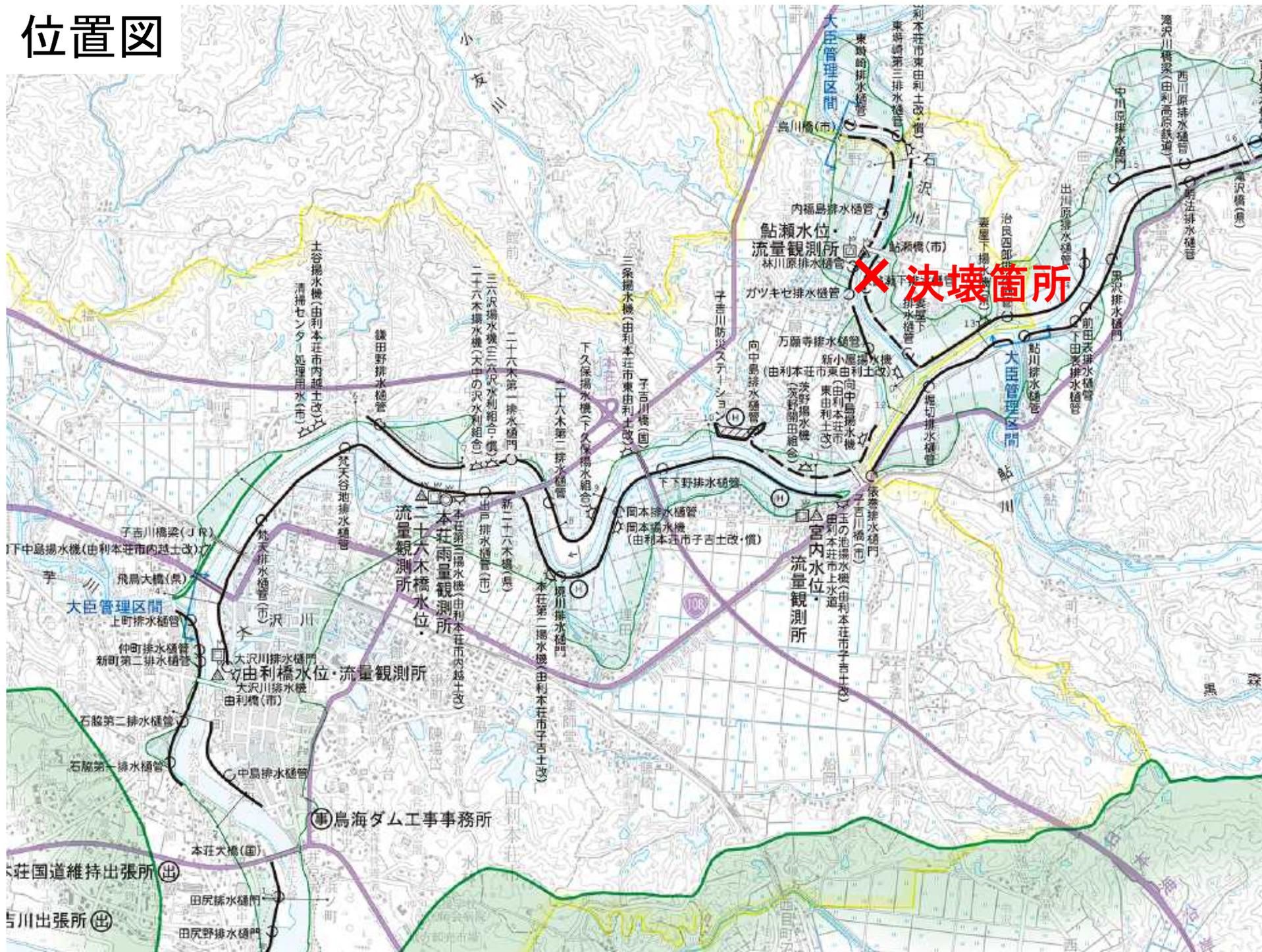
鮎瀬橋

決壊箇所

鮎瀬



位置図



鮎瀬橋

決壊箇所

説明場所

石沢川

令和6年7月25日6時30分頃撮影



令和6年7月25日～26日 災害対策用機械稼働状況

■稼働終了

【由利本荘市石脇田尻地内】

排水ポンプ車 30m³/min 1台
照明車 1台

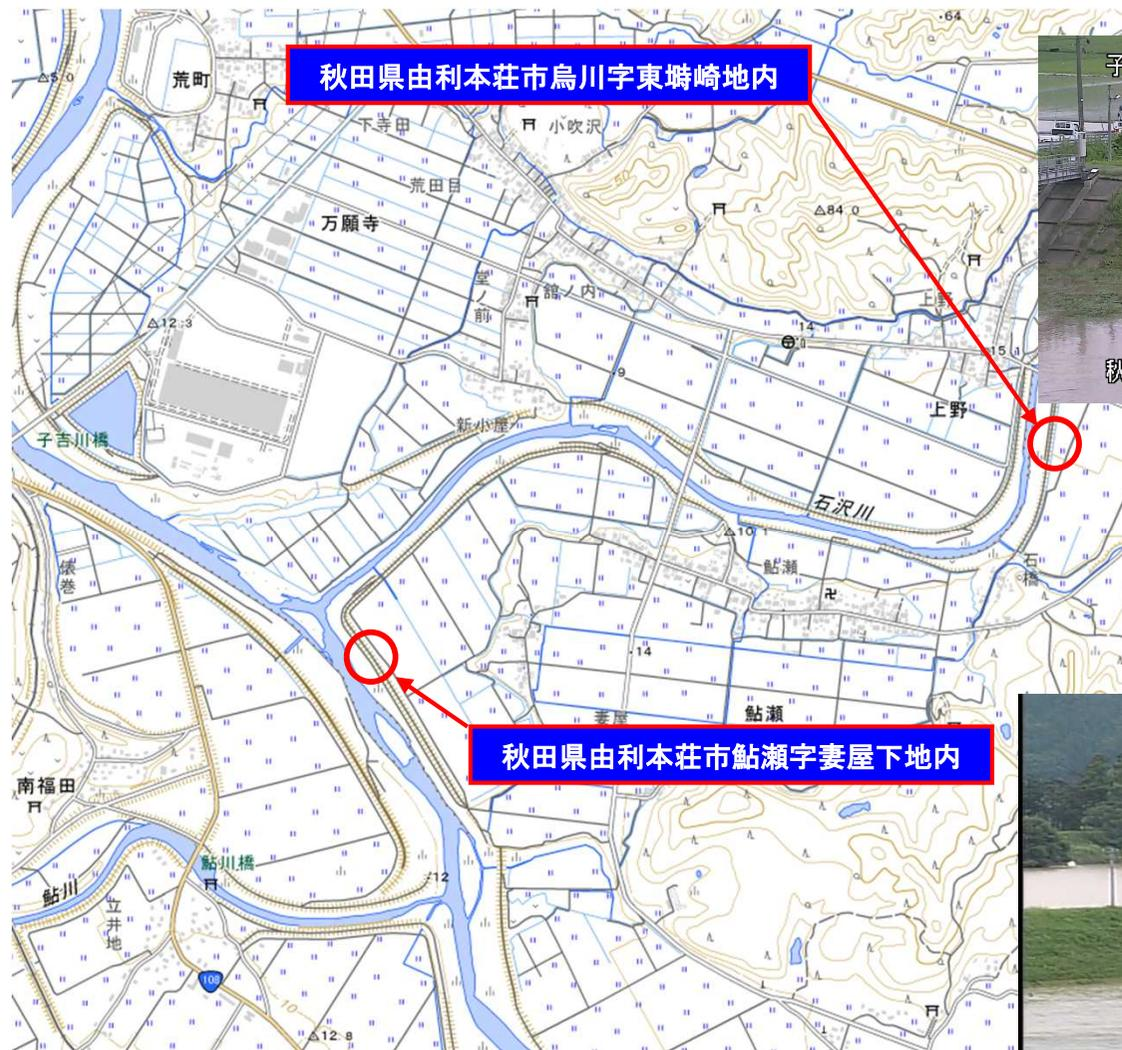
※稼働時間：6時間

■稼働中

【東崎崎地内】

排水ポンプ車 30m³/min 1台
排水ポンプ車 30m³/min 1台
照明車 2台

※26日 10時30分排水開始



秋田県由利本荘市烏川字東崎崎地内

秋田県由利本荘市鮎瀬字妻屋下地内



子吉川水系 石沢川 右岸 2.6k

秋田県由利本荘市上野 石沢川烏川橋



【妻屋下地内】

排水ポンプ車 30m³/min 1台
排水ポンプ車 60m³/min 1台
照明車 2台

※26日 9時30分排水開始



子吉川水系 子吉川 左岸 12.4k

秋田県由利本荘市 石沢川合流点



参考資料（令和6年7月26日 午前8時30分現在）

1 気象警報等の発表状況について

警報の種類	発表日時	解除日時	市町村名
大雨警報(土砂災害)	7月24日9時16分		仙北市
大雨警報(土砂災害)	7月24日16時04分		横手市
大雨警報(土砂災害)	7月24日16時58分		湯沢市、由利本荘市、にかほ市
大雨警報(土砂災害)	7月24日17時29分		羽後町
大雨警報(土砂災害)	7月24日18時18分		東成瀬村
大雨警報(土砂災害)	7月25日0時34分		大仙市、美郷町
大雨警報(土砂災害)	7月25日18時37分		大館市、小坂町
大雨警報(土砂災害)	7月25日19時07分		鹿角市、藤里町
大雨警報(土砂災害)	7月25日20時18分		上小阿仁村
大雨警報(土砂災害)	7月25日20時51分		北秋田市、三種町
大雨警報(土砂災害)	7月25日21時37分		五城目町
大雨警報(土砂災害)	7月26日1時48分		秋田市
大雨警報(土砂災害)	7月26日3時35分		能代市
大雨警報(浸水害)	7月24日13時51分	7月24日16時04分	仙北市
大雨警報(浸水害)	7月24日18時03分	7月24日22時30分	にかほ市
大雨警報(浸水害)	7月24日18時03分	7月25日4時35分	横手市、由利本荘市
大雨警報(浸水害)	7月24日19時56分	7月25日4時35分	湯沢市
大雨警報(浸水害)	7月24日20時38分	7月25日4時35分	羽後町
大雨警報(浸水害)	7月25日1時36分	7月25日4時35分	大仙市、美郷町
大雨警報(浸水害)	7月25日10時22分	7月26日4時17分	由利本荘市
大雨警報(浸水害)	7月25日10時22分	7月25日16時19分	にかほ市、羽後町
大雨警報(浸水害)	7月25日19時28分	7月26日4時17分	大館市
大雨警報(浸水害)	7月25日20時42分	7月26日4時17分	鹿角市、上小阿仁村
大雨警報(浸水害)	7月25日20時42分		北秋田市
大雨警報(浸水害)	7月25日21時03分	7月26日4時17分	三種町
大雨警報(浸水害)	7月25日22時03分	7月26日4時17分	五城目町
大雨警報(浸水害)	7月26日2時41分		能代市
洪水警報	7月24日17時29分		由利本荘市
洪水警報	7月24日17時29分	7月24日22時30分	にかほ市
洪水警報	7月24日18時18分		横手市
洪水警報	7月24日19時35分		湯沢市、羽後町
洪水警報	7月24日20時38分	7月25日16時19分	東成瀬村
洪水警報	7月25日0時34分		大仙市
洪水警報	7月25日1時36分	7月25日16時19分	美郷町
洪水警報	7月25日10時10分		にかほ市
洪水警報	7月25日10時55分		秋田市
洪水警報	7月25日13時52分		大館市
洪水警報	7月25日19時28分		小坂町
洪水警報	7月25日21時03分		北秋田市、上小阿仁村、三種町
洪水警報	7月25日21時22分		五城目町

洪水警報	7月26日2時41分		能代市
土砂災害警戒情報	7月24日17時25分	7月25日6時10分	由利本荘市沿岸、由利本荘市内陸、にかほ市
土砂災害警戒情報	7月24日18時25分	7月25日6時10分	羽後町
土砂災害警戒情報	7月24日18時25分		横手市
土砂災害警戒情報	7月24日19時35分		湯沢市
土砂災害警戒情報	7月24日21時40分	7月25日11時30分	東成瀬村
土砂災害警戒情報	7月25日8時50分		羽後町
土砂災害警戒情報	7月25日8時50分		由利本荘市内陸
土砂災害警戒情報	7月25日9時55分		由利本荘市沿岸
土砂災害警戒情報	7月25日9時55分		にかほ市
土砂災害警戒情報	7月25日20時45分		上小阿仁村
土砂災害警戒情報	7月25日21時05分		北秋田市、三種町
土砂災害警戒情報	7月25日21時55分		五城目町
土砂災害警戒情報	7月25日22時10分		仙北市

2 県及び市町村の体制について

団体	名称	設置権者	設置日時	廃止日時	備考
県本庁	秋田県災害連絡室	総務部総合防災課長	7月24日17時25分	7月24日18時30分	災害警戒部へ改組
	秋田県災害警戒部	総務部総合防災課長	7月24日18時30分	7月25日9時00分	災害対策本部へ改組
	秋田県災害対策本部	知事	7月25日9時00分		
鹿角	秋田県鹿角地域災害連絡室	総務企画部地域企画課長	7月26日8時30分		
北秋田	秋田県北秋田地域災害連絡室	総務企画部地域企画課長	7月25日20時45分	7月25日22時10分	災害警戒部へ改組
	秋田県北秋田地域災害警戒部	総務企画部長	7月25日22時10分	7月26日0時30分	災害対策部へ改組
	秋田県北秋田地域災害対策部	地域振興局長	7月26日0時30分		
山本	秋田県山本地域災害連絡室	総務企画部地域企画課長	7月25日21時05分		
秋田	秋田県秋田地域災害連絡室	総務企画部地域企画課長	7月25日21時55分	7月25日23時30分	災害警戒部へ改組
	秋田県秋田地域災害警戒部	総務企画部長	7月25日23時30分		
由利	秋田県由利地域災害連絡室	総務企画部地域企画課長	7月24日17時25分	7月24日18時30分	災害警戒部へ改組
	秋田県由利地域災害警戒部	総務企画部長	7月24日18時30分	7月24日18時45分	災害対策部へ改組
	秋田県由利地域災害対策部	地域振興局長	7月24日18時45分		
仙北	秋田県仙北地域災害警戒部	総務企画部長	7月25日7時00分	7月25日9時00分	災害対策部へ改組
	秋田県仙北地域災害対策部	地域振興局長	7月25日9時00分		
平鹿	秋田県平鹿地域災害連絡室	総務企画部地域企画課長	7月24日18時25分	7月25日9時10分	災害対策部へ改組
	秋田県平鹿地域災害対策部	地域振興局長	7月25日9時10分		
雄勝	秋田県雄勝地域災害連絡室	総務企画部地域企画課長	7月24日18時25分	7月24日19時30分	災害警戒部へ改組
	秋田県雄勝地域災害警戒部	総務企画部長	7月24日19時30分	7月25日9時00分	災害対策部へ改組
	秋田県雄勝地域災害対策部	地域振興局長	7月25日9時00分		
能代市	能代市災害対策連絡部	総務部長	7月26日3時30分		
横手市	横手市大雨災害連絡部	総務企画部長	7月24日18時25分	7月25日3時45分	大雨災害対策部へ改組
	横手市大雨災害対策部	市長	7月25日3時45分	7月25日9時10分	大雨災害対策本部へ改組
	横手市大雨災害対策本部	市長	7月25日9時10分		
大館市	大館市災害警戒対策室	危機管理課長	7月25日20時30分		
湯沢市	湯沢市災害情報連絡室	総務課長	7月24日16時58分	7月25日8時30分	災害警戒部へ改組
	湯沢市災害警戒部	総務部長	7月25日8時30分	7月25日15時30分	災害対策本部へ改組
	湯沢市災害対策本部	市長	7月25日15時30分		
鹿角市	鹿角市災害連絡室	危機管理監	7月25日19時07分		
由利本荘市	由利本荘市災害警戒室	危機管理監	7月24日17時25分	7月24日18時30分	災害対策部へ改組
	由利本荘市災害対策部	副市長	7月24日18時30分	7月25日2時25分	災害対策本部へ改組
	由利本荘市災害対策本部	市長	7月25日2時25分		
大仙市	大仙市災害警戒対策室	総合防災課長	7月25日0時34分	7月25日2時30分	災害警戒対策部へ改組
	大仙市災害警戒対策部	総務部長	7月25日2時30分	7月25日7時00分	災害対策本部へ改組
	大仙市災害対策本部	市長	7月25日7時00分		
北秋田市	北秋田市災害警戒部	総務部長	7月25日21時05分	7月26日6時00分	災害対策部へ改組
	北秋田市災害対策部	副市長	7月26日6時00分		
にかほ市	にかほ市災害連絡室	防災課長	7月24日17時25分	7月24日18時45分	災害対策本部へ改組
	にかほ市災害対策本部	市長	7月24日18時45分		
	仙北市災害連絡室	総合防災課長	7月24日12時30分	7月25日16時00分	災害警戒部へ改組

仙北市	仙北市災害警戒部	危機管理監	7月25日16時00分	7月26日9時00分	災害連絡室へ改組
	仙北市災害連絡室	総合防災課長	7月26日9時00分		
小坂町	小坂町災害連絡室	総務課長	7月25日18時37分	7月25日19時28分	災害警戒対策室へ改組
	小坂町災害警戒対策室	総務課長	7月25日19時28分		
上小阿仁村	上小阿仁村災害対策部	総務課長	7月25日22時10分	7月26日0時30分	災害対策本部へ改組
	上小阿仁村災害対策本部	村長	7月26日0時30分		
三種町	三種町災害対策警戒部	副町長	7月25日21時30分	7月25日22時40分	災害対策本部へ改組
	三種町災害対策本部	町長	7月25日22時40分		
五城目町	五城目町災害警戒対策室	住民生活課長	7月25日21時30分		
美郷町	美郷町災害警戒部	総務課長	7月24日19時00分	7月25日3時30分	災害対策本部へ改組
	美郷町災害対策本部	町長	7月25日3時30分		
羽後町	羽後町災害警戒部	町民生活課長	7月24日17時00分	7月25日12時30分	災害対策部へ改組
	羽後町災害対策部	副町長	7月25日12時30分		
東成瀬村	東成瀬村災害警戒部	総務課防災対策室長	7月24日19時30分	7月25日6時00分	災害対策部へ改組
	東成瀬村災害対策部	副村長	7月25日6時00分		

3 住民発令の状況について

レベル3 高齢者等避難					
市町村名	地区名	発令日時	解除日時	対象世帯数	対象人数
湯沢市	湯沢地域	7月25日17時00分			
湯沢市	稲川地域	7月25日17時00分			
湯沢市	雄勝地域(一部を除く)	7月25日17時00分			
湯沢市	皆瀬地域	7月25日17時00分			
大仙市	大沢郷宿字椒沢	7月25日17時00分		27	59
大仙市	北野目字北野目	7月25日17時00分		66	177
大仙市	刈和野高屋敷	7月25日17時00分		31	79
大仙市	協和峰吉川地区全域	7月25日17時00分		332	821
大仙市	杉山田字杉山田	7月25日17時00分		29	70
大仙市	北野目字堂伝野	7月25日17時00分		67	173
大仙市	刈和野上町・百人畑	7月25日17時00分		79	178
大仙市	刈和野一区町	7月25日17時00分		56	138
大仙市	刈和野御幸町	7月25日17時00分		80	186
大仙市	刈和野大町	7月25日17時00分		54	105
大仙市	刈和野昭和町・川原田	7月25日17時00分		142	343
大仙市	刈和野愛宕町	7月25日17時00分		125	203
大仙市	刈和野日の出町	7月25日17時00分		150	304
三種町	上岩川(かみいわかわ)	7月25日23時15分		206	378
美郷町	六郷東根地区の土砂災害警戒区域	7月25日16時00分	7月26日8時00分	41	115
美郷町	飯詰地区の土砂災害警戒区域	7月25日16時00分	7月26日8時00分	11	31
美郷町	金沢地区の土砂災害警戒区域	7月25日16時00分	7月26日8時00分	22	44
羽後町	田代	7月25日13時00分		436	1,106
最大時計				1,954	4,510

レベル4 避難指示

市町村名	地区名	発令日時	解除日時	対象世帯数	対象人数
横手市	雄物川町沼館地区(ぬまだてちく)	7月25日12時00分		1,038	2,594
横手市	横手市黒川地区(くろかわちく)全域	7月25日3時45分		392	1,068
横手市	雄物川町里見地区(さとみちく)	7月25日12時00分		473	1,271
横手市	雄物川町福地地区(ふくちちく)	7月25日12時00分		489	1,322
横手市	雄物川町館合地区(たてあいちく)	7月25日12時00分		357	1,017
横手市	大森町大森ちく(おおもりちく)	7月25日12時00分		804	1,690
横手市	大森町川西地区(かわにしちく)	7月25日12時00分		600	1,681
横手市	大雄阿気地区(あげちく)	7月25日12時00分			
湯沢市	秋の宮地区	7月25日17時00分		498	2,309
湯沢市	桑崎(くわがさき)	7月25日17時00分		67	180
湯沢市	三ツ村	7月25日17時00分		32	82
湯沢市	御返草(おっぺち)	7月25日17時00分		62	169
由利本荘市	由利地域全域の土砂災害警戒区域	7月25日14時40分			
由利本荘市	本荘地域 二十六木地区(とどろきちく)	7月25日19時00分		77	213
由利本荘市	西目地域全域 土砂災害警戒区域及び浸水の恐れのある区域	7月24日20時00分	7月25日2時30分		
由利本荘市	本荘地域 石沢地区全域(鮎瀬本田地区 鮎瀬新田地区除く)	7月24日19時50分			
由利本荘市	東由利地域全域の土砂災害警戒区域及び浸水の恐れのある区域	7月24日23時55分			
由利本荘市	本荘地域 藤崎、船岡、葛法	7月24日19時45分	7月24日23時00分		
由利本荘市	由利地域 立井地	7月24日19時20分			
由利本荘市	由利地域 山本、田代の土砂災害警戒区域	7月24日18時30分			
由利本荘市	矢島地域全域の土砂災害警戒区域及び浸水の恐れのある区域	7月25日13時00分	7月26日9時00分		
由利本荘市	本荘地域 土谷地区(つちやちく)	7月25日19時00分		91	238
由利本荘市	西目地域全域の土砂災害警戒区域及び浸水の恐れのある区域	7月25日13時00分	7月25日22時00分		
由利本荘市	本荘地域 谷地地区(やちちく)	7月25日19時00分		42	109
由利本荘市	本荘地域 子吉地区全域の土砂災害警戒区域及び浸水想定区域	7月25日13時30分	7月26日9時00分		
由利本荘市	本荘地域 大中ノ沢地区(おおなかのさわちく)	7月25日19時00分		18	53
大仙市	南外揚坊	7月25日15時20分		21	65
大仙市	神宮寺上町	7月25日15時00分		56	138
大仙市	神宮寺新道	7月25日15時00分		34	81
大仙市	川目字町北	7月25日13時50分		1	3
大仙市	花館字中野下川原	7月25日13時30分		13	32
大仙市	花館柳町15番街区	7月25日13時30分		12	36
大仙市	六郷西根字沼口下段	7月25日12時15分		2	3
大仙市	西板戸	7月25日11時00分		49	85
大仙市	川目字町東	7月25日8時30分		38	98
大仙市	大曲福見町	7月25日8時10分		342	703
大仙市	大曲西根字瀬下	7月25日8時00分		3	12
大仙市	角間川町字中野	7月25日7時30分		40	105
大仙市	角間川町四上町	7月25日7時20分		17	35

大仙市	六郷西根字大保	7月25日7時20分		9	22
大仙市	藤木字乙上総川	7月25日7時20分		4	10
大仙市	神宮寺岳見	7月25日15時00分		21	52
大仙市	神宮寺新丁	7月25日15時00分		75	181
大仙市	物渡	7月25日11時00分		8	20
大仙市	川目字上総川	7月25日8時30分		1	2
大仙市	大曲丸子町	7月25日8時10分		255	475
大仙市	角間川町字上葛野	7月25日7時30分		3	7
大仙市	角間川町前田	7月25日7時20分		6	10
大仙市	藤木字追分	7月25日7時20分		14	32
大仙市	神宮寺裏町	7月25日15時00分		54	124
大仙市	神宮寺館越	7月25日15時00分		31	86
大仙市	川目字川目	7月25日8時30分		54	142
大仙市	角間川町道東	7月25日7時20分		8	23
大仙市	藤木字大保	7月25日7時20分		59	145
大仙市	神宮寺下町	7月25日15時00分		66	169
大仙市	神宮寺館の北	7月25日15時00分		68	164
大仙市	角間川町巽中野	7月25日7時20分		9	18
大仙市	藤木字甲大久保	7月25日7時20分		6	21
大仙市	神宮寺中町	7月25日15時00分		48	103
大仙市	藤木字丙大久保	7月25日7時20分		4	13
大仙市	神宮寺本郷	7月25日15時00分		164	392
大仙市	神宮寺駅通	7月25日15時00分		68	149
大仙市	神宮寺荒屋	7月25日15時00分		99	244
大仙市	神宮寺駅向	7月25日15時00分		68	149
大仙市	神宮寺ビュータウン嶽	7月25日15時00分		40	128
にかほ市	にかほ市平沢	7月24日18時45分	7月26日8時30分	791	1,849
にかほ市	象潟元町	7月25日13時00分	7月26日8時30分	2,753	6,480
にかほ市	にかほ市室沢	7月24日18時45分	7月26日8時30分	685	1,654
にかほ市	赤石	7月25日13時00分	7月26日8時30分	60	153
にかほ市	にかほ市鈴	7月24日18時45分	7月26日8時30分	331	879
にかほ市	にかほ市両前寺	7月24日18時45分	7月26日8時30分	112	290
にかほ市	にかほ市琴浦	7月24日18時45分	7月26日8時30分	414	977
にかほ市	にかほ市川袋	7月25日10時30分	7月26日8時30分	39	112
にかほ市	にかほ市大須郷	7月25日10時30分	7月26日8時30分	81	204
にかほ市	にかほ市小砂川	7月25日10時30分	7月26日8時30分	252	587
三種町	下岩川(しらいわかわ)	7月26日0時10分		414	864
三種町	大町(おおまち)	7月26日2時15分		305	659
三種町	牛沢(うしざわ)	7月26日2時15分		11	31
三種町	山口(やまぐち)	7月26日2時15分		17	31
三種町	川尻(かわしり)	7月26日4時10分		110	290
三種町	久米岡(くめおか)	7月26日4時10分			

五城目町	内川地区	7月25日22時20分		164	335
美郷町	八卦・熊堂	7月25日5時45分	7月26日8時00分	37	104
美郷町	笹巻	7月25日5時45分	7月26日8時00分	36	104
美郷町	大久保	7月25日5時45分	7月26日8時00分	25	71
美郷町	山本	7月25日9時30分	7月25日9時30分	59	162
最大時計				13,050	32,770

レベル5 緊急安全確保

市町村名	地区名	発令日時	解除日時	対象世帯数	対象人数
由利本荘市	本荘地域 荒町地区	7月25日17時00分		56	110
由利本荘市	由利地域 森子地区	7月25日14時00分		43	133
由利本荘市	本荘地域 石沢 鮎瀬本田地区(あゆせほんでんちく)	7月25日2時25分		47	118
由利本荘市	本荘地域 石沢 鮎瀬新田地区(あゆせしんでんちく)	7月25日2時25分		39	113
由利本荘市	由利地域全域の浸水想定区域	7月25日14時40分		1,066	2,852
最大時計				1,251	3,326

4 避難所の開設状況について

市町村名	主な避難所	開設日時	閉鎖日時	全避難世帯数	全避難者数
横手市	大雄地区交流センター	7月25日3時15分			
横手市	大森体育館	7月25日12時00分		1	4
横手市	黒川地区交流センター(オアシス館)	7月25日3時15分			
横手市	栄地区交流センター(さかえ館)	7月24日19時00分		1	1
横手市	横手中央地区交流センター	7月24日19時30分			
横手市	雄物川コミュニティセンター	7月24日19時00分			
横手市	雄物川体育館	7月25日12時00分			
横手市	狙半内地区交流センター	7月26日0時00分		2	5
横手市	境町地区交流センター(ふるさと館)	7月25日4時10分			
横手市	大森地区交流センター	7月25日3時15分			
横手市	山内地区交流センター(山内庁舎)	7月25日4時10分			
横手市	山内三又コミュニティセンター	7月24日19時00分			
横手市	ほろわ地区交流センター	7月24日19時00分			
横手市	醍醐地区交流センター	7月24日19時00分			
湯沢市	稲川農村環境改善センター	7月25日17時00分			
湯沢市	雄勝スポーツセンター	7月25日9時30分			
湯沢市	横堀交流センター	7月25日9時30分		1	1
湯沢市	湯沢市役所皆瀬庁舎	7月25日17時00分			
湯沢市	湯沢東小学校体育館	7月25日17時00分			
由利本荘市	西目公民館「シーガル」	7月25日11時00分	7月25日22時00分		
由利本荘市	紫水館	7月25日11時00分	7月25日22時00分		
由利本荘市	コミュニティセンター日新館	7月25日11時00分	7月25日14時10分		
由利本荘市	南内越公民館・体育館	7月25日19時00分			
由利本荘市	大内総合支所	7月25日11時00分	7月25日18時00分		
由利本荘市	岩城会館	7月25日11時00分	7月25日18時00分		
由利本荘市	小友公民館	7月25日17時00分			
由利本荘市	ナイスアリーナ	7月25日16時30分			
由利本荘市	鶴舞会館	7月25日16時30分			
由利本荘市	矢島格技場	7月25日14時10分			
由利本荘市	子吉公民館	7月25日11時00分			
由利本荘市	コミュニティセンター善隣館	7月24日18時30分		8	17
由利本荘市	山内公民館	7月24日21時20分		4	6
由利本荘市	住吉館	7月24日19時35分		4	10
由利本荘市	ウッディホールこだま	7月24日19時50分			
大仙市	神岡市民センター(神岡庁舎内)	7月25日5時30分		11	11
大仙市	ペアーレ大仙	7月25日5時30分		11	11
大仙市	市立大曲南中学校	7月25日8時15分		1	2
大仙市	市立平和中学校	7月25日7時50分			
大仙市	大曲交流センター	7月25日5時30分		4	5
大仙市	藤木公民館	7月25日7時20分			
大仙市	仙北ふれあい文化センター	7月25日8時10分		1	1
大仙市	協和市民センター和ピア	7月25日17時00分			
大仙市	西仙北スポーツセンター	7月25日17時00分			
大仙市	西仙北西体育館	7月25日17時00分			
大仙市	市立西仙北小学校	7月25日17時00分			
大仙市	西仙北農村交流施設	7月25日17時00分			
大仙市	花館公民館	7月25日13時30分			
大仙市	南外コミュニティセンター	7月25日9時30分			
大仙市	大川西根公民館	7月25日8時00分			
大仙市	市立神岡小学校	7月25日7時50分			
にかほ市	仁賀保公民館	7月24日18時37分		2	3
にかほ市	象潟公民館	7月25日10時30分	7月26日8時30分		
にかほ市	金浦勤労青少年ホーム	7月25日13時30分	7月26日8時30分		
にかほ市	にかほ市総合福祉交流センタースマイル	7月24日18時45分	7月25日18時30分		
にかほ市	都市農村交流センター	7月25日10時30分	7月25日18時30分		
にかほ市	仁賀保中学校	7月24日18時45分	7月24日21時35分		
上小阿仁村	開発センター	7月25日23時50分			
三種町	八竜農村環境改善センター	7月26日2時40分		1	6
三種町	山本地域拠点センター	7月25日23時15分		18	18
三種町	零丘地域拠点センター	7月25日23時15分			
五城目町	富津内地区公民館	7月26日8時30分			
五城目町	町民センター	7月25日22時20分	7月26日8時30分		
美郷町	宿泊交流館ワクス	7月25日6時00分	7月26日8時00分		
美郷町	中央ふれあい館	7月25日16時00分	7月26日8時00分		
美郷町	南ふれあい館	7月25日6時00分	7月26日8時00分		
羽後町	仙道公民館	7月25日13時00分		7	12
計				82	142